


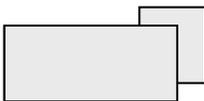
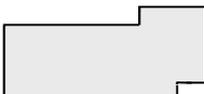



Fortführung der Qualitätsangaben (description) für Gebäude

Führung Gebäude im Lika	Erhebungsdaten	Fortführung Gebäude
1000 	1000 	1000 als neue Gebäudeobjektversion 
1000 	1000 	1000 ohne Änderung des Gebäudeobjektes 1000 als neues Gebäudeobjekt 
1000 	2000 	1000 ohne Änderung des Gebäudeobjektes 2000 als neues Gebäudeobjekt 
2000 	1000 Gebäude muss vollständig aufgemessen werden 	1000 als neue Gebäudeobjektversion 
2000 	2000 	2000 als neue Gebäudeobjektversion 
4200 	1000 	4380 als neue Gebäudeobjektversion 
4200 	1000 	4380 (bisher 4200) als neue Gebäudeobjektversion 1000 als neues Gebäudeobjekt 
4200 	2000 	4380 (bisher 4200) als neue Gebäudeobjektversion 2000 als neues Gebäudeobjekt 
4200 	Lage des Gebäudes mittels Fernerkundungsdaten überprüft (mit oder ohne Berichtigung)	4380 als neue Gebäudeobjektversion 

1000 Aus Katastervermessungen ermittelt

2000 Aus Luftbildmessung oder Fernerkundungsdaten ermittelt

4200 Aus Katasterkarten digitalisiert

4380 Aus sonstigen Unterlagen digitalisiert, mit sonstigen geometrischen Bedingungen und bzw. oder Homogenisierung (M kleiner 1 zu 1000)